

Добавление и редактирование адреса/населенного пункта

- [Редактирование адреса](#)
- [Пересечение адресов с другими участками](#)

Для добавления адреса необходимо нажать кнопку «Добавить адрес/населенный пункт» в области «Адресное пространство» при редактировании или создании нового участка. Откроется вкладка «Добавление адреса/населенного пункта», в которой указывается регион, населенный пункт и улица по ФИАС.

Вкладка «Добавление адреса/населенного пункта»

Для заполнения поля «Адрес» вручную необходимо ввести начальные символы наименования области, района, населенного пункта, улицы, в процессе ввода наименования будут предложены возможные совпадения, из списка необходимо выбрать нужный пункт.

Заполнение поля «Адрес»

Для просмотра списка домов по указанному адресу, следует раскрыть список, нажав кнопку . В результате отобразится список домов по указанному адресу.

Просмотр списка домов по адресу

Для того чтобы указать все дома по введенному адресу, следует установить флажок в поле «Все дома по адресу».

/ населенного пункта

✕ ☒ Все дома по адресу

по адресу

), 1 (к 1, стр 1), 1, 1 (к 2, стр 3), 2, 3, 4, 6А, 7, 8, 10, 12, 13, 16 (к 1), 17 (к 3), 31 (к 2), 33, 45, 48 (к 3), 58, 123 (к 12, стр 12), 232, 243 (к 124, стр 124), 2 (к 3, стр 3), 23, 1а, 2 (к 2, стр 2), 3 (к 2, стр 1), 3 (к 1, стр 2), 5, 6, 16, 17, 18, 74

☐ Несколько домов

Строение

Индекс

От

До

Нумерация домов

ны все дома по адресу.

Вернуться в карту участка (без сохранения)

Сохранить

Выбор всех домов по адресу

К добавленной улице можно прикрепить дома. Для добавления к адресу одного дома нужно установить переключатель в пункте «Один дом». Для заполнения становятся доступны поля «Номер», «Корпус», «Строение», «Индекс». Все поля заполняются вручную с клавиатуры. Поле «Номер» обязательно для заполнения. Поля «Корпус» и «Строение» нельзя заполнить латинскими буквами.

☒ Один дом

Номер

Корпус

Строение

Индекс

Форма добавления одного дома

Для добавления к адресу сразу нескольких домов следует установить переключатель в пункте «Несколько домов».

☒ Несколько домов

От

✕

До

✕

Нумерация домов

Добавить дом(а)

Форма добавления нескольких домов

Если установлен переключатель «Несколько домов», следует внести диапазон номеров домов, которые нужно добавить на улицу, указав при этом, какие дома должны быть добавлены: четные, нечетные или все. В поле «От:» вручную с клавиатуры вводится номер первого добавляемого дома, в поле «До:» – последнего включительно. Для указания четности/нечетности домов нужно нажать на раскрывающийся список «Нумерация домов» и выбрать подходящий вариант, затем нажать кнопку «Добавить дом(а)». Указанные дома будут добавлены к адресу.

Добавление адреса / населенного пункта

Адрес

г Москва

×

☐ Все дома по адресу

> Посмотреть список домов по адресу

1 × 2 × 3 × 4 × 5 × 6 ×

☐ Один дом

☒ Несколько домов

Номер

Корпус

Строение

Индекс

От

До

Нумерация домов

▼

Добавить дом(а)

Изменения

В адресное пространство текущего участка будут добавлены дома с номерами: 1, 2, 3, 4, 5, 6

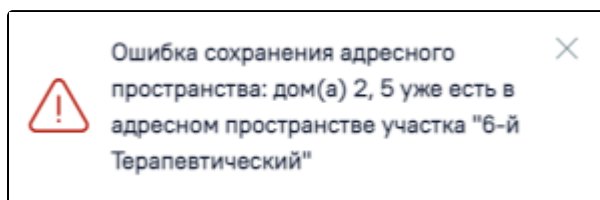
Вернуться в карту участка (без сохранения)

Сохранить

Отображение добавленных к улице домов


После заполнения всех полей во вкладке «Добавление адреса/населенного пункта» следует нажать кнопку «Сохранить». Для возврата в карту участка без сохранения изменений следует нажать кнопку «Вернуться в карту участка (без сохранения)».

Во время сохранения адреса в адресное пространство выполняется проверка на наличие вносимого адреса на другом участке. При наличии адреса в другом участке отобразится сообщение об ошибке.



Сообщение об ошибке добавления адреса в адресное пространство

Редактирование адреса





Редактирование уже введенного адреса осуществляется при нажатии кнопки  в строке адреса раздела «Адресное пространство».

тво

Добавить адрес / населенный пункт

Найти

зписей: 4

	Номера домов	
нина	11, 12	
целеева	2, 1, 3 (стр 5), 3 (к 4, стр 2, индекс 111111), 4, 5, 6 (к 1, стр 1)	
юва	2, 5	
носова	1 (к 2, стр 1), 2	

Раздел «Адресное пространство»

В результате откроется вкладка редактирования адреса.

Добавление адреса / населенного пункта

Адрес

г. Москва, пр-кт. Мира, 38

×

☐ Все дома по адресу

> Посмотреть список домов по адресу

38

×

40

×

42

×

44

×

46

×

48

×

50

×

52

×

54

×

56

×

☒ Один дом

☐ Несколько домов

Номер

×

Корпус

×

Строение

×

Индекс

×

От

×

До

×

Нумерация домов

▼


Добавить дом(а)

Вернуться в карту участка (без сохранения)

Сохранить

Редактирование адреса во вкладке «Добавление адреса/населенного пункта»

Поле «Адрес» недоступно для редактирования.

Для удаления дома из перечня добавленных домов нужно нажать  рядом с его номером.



Удаление дома на вкладке «Добавление адреса/населенного пункта»

Пересечение адресов с другими участками

При открытии формы редактирования адреса осуществляется поиск участков, в адресное пространство которых входит редактируемый адрес. Если в результате поиска данные найдены, отобразится дополнительно блок «Пересечение адресов с другими участками».

Добавление адреса / населенного пункта

Адрес ✕ ☐ Все дома по адресу

> Посмотреть список домов по адресу

✕ ✕

☒ Один дом ☐ Несколько домов

Номер ✕ Корпус ✕ Строение ✕ Индекс ✕ От ✕ До ✕ Нумерация домов ▼

Добавить дом(а)

Пересечение адресов с другими участками

Строк на странице: 10 Записей: 1

Адрес	Номера домов	Участок
*** <input type="text" value="мкр. Юбилейный"/>	14	1-й Стомат Сохранить и редактировать

Вернуться в карту участка (без сохранения) Сохранить

Форма «Добавление адреса/населенного пункта». Блок «Пересечение адресов с другими участками»

Поле «Адрес» недоступно для редактирования.

Блок «Пересечение адресов с другими участками» представлен в виде таблицы со следующими столбцами:

- «Адрес» – указан адрес пересечения.
- «Номера домов» – указаны номера домов пересечения.
- «Участок» – отображается наименование участка, в который уже добавлен указанный адрес.

В списке адресов необходимо выбрать нужный адрес и нажать кнопку *** левой кнопкой мыши. В результате отобразится контекстное меню, в котором необходимо выбрать один из пунктов.

Пересечение адресов с другими участками

Строк на странице: 10 Записей: 1

Адрес	Номера домов	Участок
*** <input type="text" value="мкр. Юбилейный"/>	14	1-й Стомат Сохранить и редактировать

Удалить дублирование адреса в текущем участке

Удалить дублирование адреса в участке: "1-й Стомат"

Контекстное меню

Пункт «Удалить дублирование адреса в текущем участке» позволяет удалить дубль в текущем участке. Пункт «Удалить дублирование адреса в участке: "# Наименование участка пересечения"» позволяет удалить дублирование адреса в соответствующем участке.

При выборе пункта меню «Удалить дублирование адреса в текущем участке» дома пересечения будут удалены из списка домов в текущем участке.

При выборе пункта меню «Удалить дублирование в участке: "Наименование участка пересечения"» отобразится дополнительный блок «Изменения», где указаны номера домов, которые будут удалены из участка «Наименование участка пересечения».

Пересечение адресов с другими участками

Строк на странице: 10 Записей: 1

Адрес	Номера домов	Участок
*** мкр. Юбилейный	14	1-й Стомат Сохранить и редактировать

Изменения

Из адресного пространства участка "1-й Стомат" будут удалены дома с номерами: 14

[Вернуться в карту участка \(без сохранения\)](#)

[Сохранить](#)

Отображение изменений в участке пересечения адресов

Для отмены удаления дублирования адреса необходимо в строке с участком нажать кнопку *** и выбрать пункт «Отменить удаление дублирования адреса в участке: "Наименование участка пересечения"».

Пересечение адресов с другими участками

Строк на странице: 10 Записей: 1

Адрес	Номера домов	Участок
*** мкр. Юбилейный	14	1-й Стомат Сохранить и редактировать

Отменить удаление адреса в текущем участке

Отменить удаление дублирования адреса в участке: "1-й Стомат" от дома с номерами: 14

[Вернуться в карту участка \(без сохранения\)](#)

[Сохранить](#)

Отмена удаления дублирования адреса в участке

В случае удаления всех домов с улицы/населенного пункта или снятия флажка «Все дома по адресу», адрес будет удален из адресного пространства участка, соответствующее уведомление отобразится в нижней части формы редактирования адресного пространства.

Добавление адреса / населенного пункта

Адрес

Белгородская обл.,

x

☐ Все дома по адресу

> Посмотреть список домов по адресу

☒ Один дом

☐ Несколько домов

Номер

x

Корпус

x

Строение

x

Индекс

x

От

x

До

x

Нумерация домов

▼

[Добавить дом\(а\)](#)

Изменения

От участка будут откреплены все дома по адресу.

Внимание! На улице / в населенном пункте не останется домов. Адрес будет удален из адресного пространства.

Уведомление об удалении адреса из адресного пространства участка

Для того чтобы перейти в участок пересечения и отредактировать его, следует нажать кнопку «Сохранить и редактировать».

Поликлиника / Участок "Участок семейного врача"

Добавление адреса / населенного пункта

Адрес: ☐ Все дома по адресу

> Посмотреть список домов по адресу

☒ Один дом ☐ Несколько домов

Номер Корпус Строение Индекс От До Нумерация домов

Пересечение адресов с другими участками

Строк на странице: 10 Записей: 1

Адрес	Номера домов	Участок	
... <input type="text" value="мкр. Юбилейный"/>	14	1-й Стомат	<input type="button" value="Сохранить и редактировать"/> <input type="button" value="v"/>

Кнопка «Сохранить и редактировать»

В результате выполнения действия отобразится форма «Добавление адреса/населенного пункта» участка пересечения. При нажатии кнопки «Сохранить» во вкладке «Добавление адреса/населенного пункта» участка пересечения, осуществится возврат на вкладку редактирования адреса предыдущего участка.

После внесения изменений необходимо сохранить данные, нажав кнопку «Сохранить».

При добавлении адреса/населенного пункта, если введенный адрес уже содержится в адресном пространстве участка, отобразится уведомление о невозможности сохранения адреса. Для редактирования адреса следует нажать кнопку «Перейти на страницу редактирования».

Добавление адреса / населенного пункта

Адрес: ☐ Все дома по адресу

> Посмотреть список домов по адресу

*** Данный адрес уже содержится в адресном пространстве участка. Сохранение невозможно. [Перейти на страницу редактирования](#)**

☒ Один дом ☐ Несколько домов

Номер Корпус Строение Индекс От До Нумерация домов

Уведомление о невозможности сохранения адреса